



ТОО «РегионДорСтрой» проводит общественные слушания в форме открытых собраний по проекту «Отчета о возможных воздействиях к плану горных работ месторождения гранитов «Карабулакское-II» расположенного на землях города Степногорск».

Место, дата и время начала проведения общественных слушаний:

1. Акмолинская область, г.Степногорск, ДК Горняк, 29 июля 2024 года в 11.00.

Срок проведения открытого собрания может быть продлен до пяти последовательных

рабочих дней по решению участников общественных слушаний.

В случае введения чрезвычайного положения или ограничительных мероприятий, в том числе карантина, чрезвычайных ситуаций социального, природного и техногенного характера, общественные слушания пройдут в формате видеоконференции на платформе Zoom.

Ссылка на Zoom: https://us06web.zoom.us/j/8545882756?pwd=Ykwl5qZ10BfsFcPKvbPpOJR3mUmbOH.1&omn=8 3980773512

Идентификатор конференции: 854 588 2756

Код доступа: Gr93D4

Инициатор: ТОО «РегионДорСтрой», Акмолинская область, г. Кокшетау, ул. Уалиханова 193/4, каб 4 БИН 140940019586 тел: 87162772037.

Разработчик проектной документации: ТОО «ЭКО-ДАМУ», г.Кокшетау, ул.Ауельбекова 139, каб. 319, БИН 100940015182, Тел: 87017503822, Директор Темиргалиев Н.Б.


Местный исполнительный орган: ГУ «Управление природных ресурсов и регулирования природопользования Акмолинской области», тел.: 8(7162)402807.

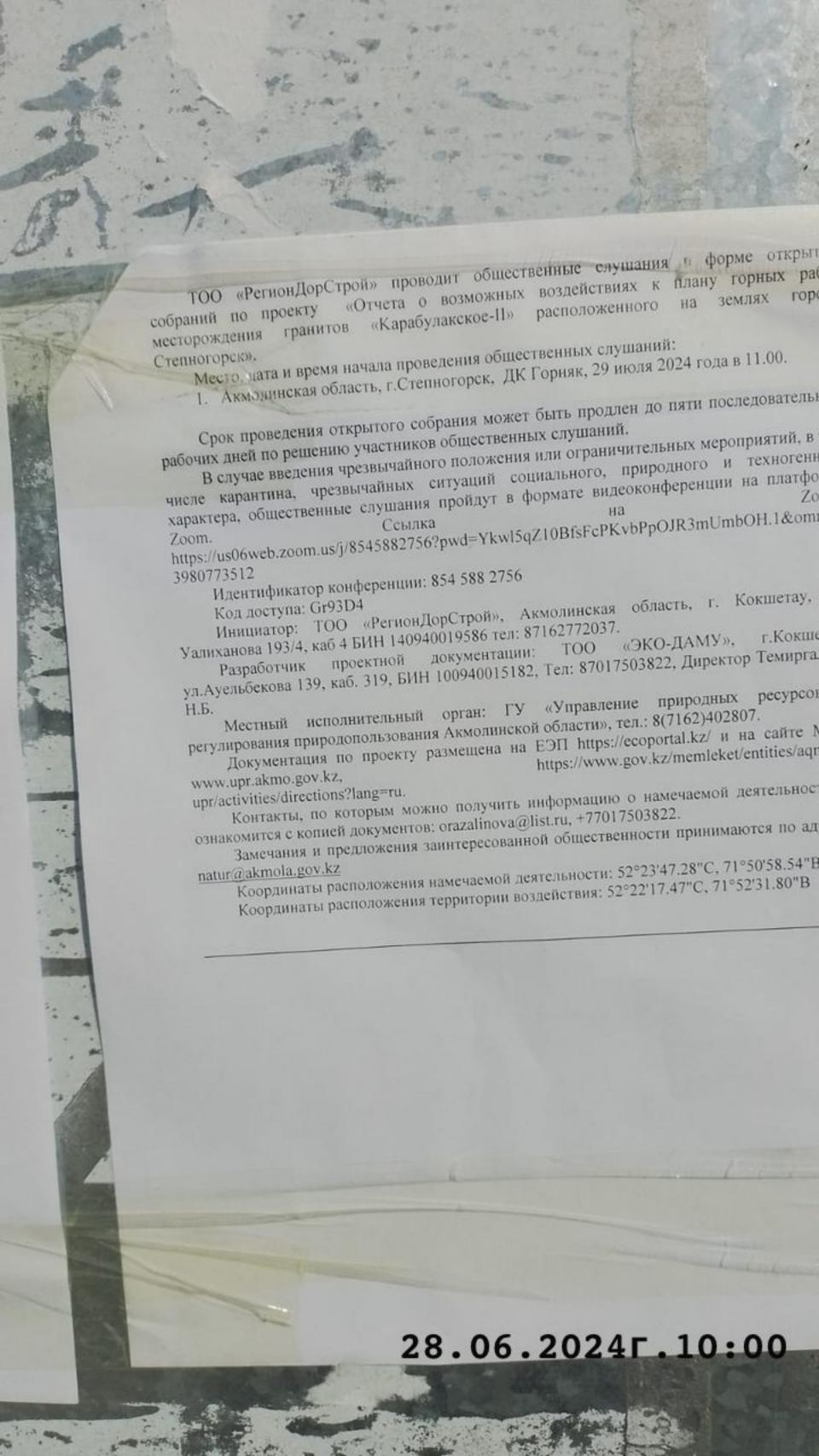
Документация по проекту размещена на ЕЭП https://ecoportal.kz/ и на сайте МИО www.upr.akmo.gov.kz, https://www.gov.kz/memleket/entities/aqmola-upr/activities/directions?lang=ru.

Контакты, по которым можно получить информацию о намечаемой деятельности, и ознакомится с копией документов: orazalinova@list.ru, +77017503822.

Замечания и предложения заинтересованной общественности принимаются по адресу: natur@akmola.gov.kz

Координаты расположения намечаемой деятельности: 52°23'47.28"С, 71°50'58.54"В Координаты расположения территории воздействия: 52°22'17.47"С, 71°52'31.80"В





"РегионДорСтрой" ЖШС " Степногорск қаласының жерінде орналасқан гранит кен орнының тау-кен жұмыстарының жоспарына ықтимал әсерлер жобасы бойынша ашық жиналыстар түрінде қоғамдық тындаулар өткізеді.

Қоғамдық тыңдаулар өткізудің басталатын орны, күні және уақыты: Акмола облысы, Степногорск к., Горняк МҮ, 2024 жылғы 29 шіл

Ашық жиналысты өткізу мерзімі қоғамдық тыңдауларға қатысушыл

бойынша катарынан бес жұмыс күніне дейін ұзартылуы мүмкін.

Төтенше жағдай немесе шектеу іс-шаралары, оның ішінде карантин, әлеу және техногендік сипаттағы төтенше жағдайлар енгізілген жағдайда қоғамд Zoom платформасында бейнеконференция форматында өтеді. Масштаб https://us06web.zoom.us/j/8545882756?pwd=Ykwl5qZ10BfsFcPKvbPpOJR3mUml 3980773512

Конференция идентификаторы: 854 588 2756

Кіру коды: Gr93D4

Бастамашысы: "РегионДорСтрой" ЖШС, Ақмола облысы, Көкш Уәлиханов көшесі 193/4, 4 кабинет БСН 140940019586 тел: 87162772037.

Жобалық құжаттаманы әзірлеуші: "ЭКО-ДАМУ" ЖШС, Көкшетау қ., 139, каб. 319, БСН 100940015182, Тел: 87017503822, директоры Темірғалиев Н Жергілікті атқарушы орган: "Ақмола облысының Табиғи ресурстар

пайдалануды реттеу басқармасы" ММ, тел.: 8 (7162) 402807.

Жоба бойынша құжаттама БЭК-те орналастырылған https://ecoportal.kz https://www.gov.kz/memleket/ www.upr.akmo.gov.kz, upr/activities/directions?lang=ru.


Жоспарланған қызмет туралы ақпарат алуға болатын байланыстар жән

көшірмесімен танысады: orazalinova@list.ru, +77017503822.

Мүдделі жұртшылықтың ескертулері мен ұсыныстары мына мекен қабылданады: natur@akmola.gov.kz

Жоспарланған қызметтің орналасу координаттары: 52°23'47.28"С, 71°50'5 Әсер ету аумағының орналасу координаттары: 52°22'17.47"С, 71°52'31.80

"РегионДорСтрой" ЖИІС " Степногорск каласының жерінде орналасқан "Қарабұлак-ІІ" гранит кен орнының тау-кеп жұмыстарының жоспарына ықтимал эсерлер туралы есеп кобасы бойынша ашық жашалыстар түрінде қоғамдық тыңдаулар өткізеді. Когамдық тыңдаулар өткізудің басталатын орны, күні және уақыты: Акмола облысы, Степногорск к., Горияк МҮ, 2024 жылгы 29 шілде сағат 11.00. Ашық жиналысты өткізу мерзімі қоғамдық тындауларға қатысушылардың шешімі бойынша катарынан бес жұмыс күніне дейін ұзартылуы мүмкін. Тотенше жаз дай немесе шектеу іс-шаралары, оның ішінде карантин, элеуметтік, табиғи жэне техногендік сипаттағы тотенше жағдайлар енгізілген жағдайда қоғамдық тыңлаулар Zoom платформасында бейнеконференция форматында отеді. Масштабтау сілтемесі: https://ust06wcb.zoom.us/j/8545882756?pwd=Ykwl5qZ10BfsFcPKvbPpOJR3mUmbOH.1&omn=8 Конференция изентификаторы: 854 588 2756 3980773512 Бастаманнасы: "РегионДорСтрой" ЖШС, Акмола облысы, Кокшетау каласы, Уэлиханов кошесі 193/4, 4 кабинет БСН 140940019586 тел: 87162772037. Жобалық құжаттаманы эзірлеуші: "ЭКО-ДАМУ" ЖШС, Көкшетау к., Әуелбеков к-сі, 139. каб. 319. БСН 100940015182, Тел: 87017503822, директоры Теміргалиев Н.Б. Жергілікті аткарушы орган: "Ақмола облысының Табиғи ресурстар және табиғат пайлаланулы реттеу баскармасы" ММ, тел.: 8 (7162) 402807. Жоба бойынша кужаттама БЭК-те орналастырылған https://ecoportal.kz / және ЖАО www.upr.akmo.gov.kz. Жоспарланган кызмет туралы ақпарат алуға болатын байланыстар және құжаттардын upractivities directions?lang=ru. конпрмесімен танысады; отаzalinova@list.ru, +77017503822. Муалелі жұртшылықтын ескертулері мен ұсыныстары мына мекенжай бойынша Жоспарланган кызметтін орналасу координаттары: 52°23'47.28°С, 71°50'58.54°В кабълданалы natur a akmola gov.kz Әсер ету аумағының орналасу координаттары: 52°22'17.47°С, 71°52'31.80"В 28.06.2024F.10:00



ТОО «РегионДорСтрой» проводит общественные слушания в форме открытых еобраний по проекту «Отчета о возможных воздействиях к плану горных работ месторождения гранитов «Карабулакское-II» расположенного на землях города Стенногорског.

Место, дата и время начала протеления общественных слушаний:

1. Акмолинская область, г. Степногорск. ДК Горняк, 29 июля 2024 года в 11.00.

Срок проведения открытого собрания может быть продлен до пяти последовательных рабочих дней по решению участников общественных слушаний.

В случае введения чрезвычайного положения или ограничительных мероприятий, в том числе карантина, чрезвычайных ситуаций социального, природного и техногенного характера, общественные слушания пройдут в формате видеоконференции на платформе Ссылка https://us06web.zoom.us/j/8545882756?pwd=Ykwl5qZ10BfsFcPKvbPpOJR3mUmbOH.1&omn=8

3980773512

Идентификатор конференции: 854 588 2756

Код доступа: Gr93D4

Инициатор: ТОО «РегионДорСтрой», Акмолинская область, г. Кокшетау, ул.

Уалиханова 193/4, каб 4 БИН 140940019586 тел: 87162772037.

«ЭКО-ДАМУ», г.Кокшетау, TOO Разработчик проектной документации: ул. Ауельбекова 139, каб. 319, БИН 100940015182. Тел: 87017503822, Директор Темиргалиев Н.Б.

Местный исполнительный орган: ГУ «Управление природных ресурсов и регулирования природопользования Акмолинской области», тел.: 8(7162)402807.

Документация по проекту размещена на ЕЭП https://ecoportal.kz/ и на сайте МИО https://www.gov.kz/memleket/entities/aqmolawww.upr.akmo.gov.kz, upr/activities/directions?lang=ru.

Контакты, по которым можно получить информацию о намечаемой деятельности, и

ознакомится с копией документов: orazalinova@list.ru, +77017503822.

Замечания и предложения заинтересованной общественности принимаются по адресу: natur@akmola.gov.kz

Координаты расположения намечаемой деятельности: 52°23'47.28"С, 71°50'58.54"В Координаты расположения территории воздействия: 52°22'17.47"С, 71°52'31.80"В

"РегионДорСтров" житс " Степногорск каласының жерінде орналасқан "Қарабұлақ-П" гранит кен орнының тау-кен жұмыстарының жоспарына ықтимал әсерлер туралы есеп " жобасы бойынша ашық жаналыстар түрінде когамдық тыңдаулар өткізеді.

Қоғамдық тыңдаулар өткізудің басталатын орны, күні және уақыты: Акмола облысы, Степногорск к., Горияк МҮ, 2024 жылгы 29 шіяде сағат 14.00.

Ашык жиналысты өткізу мерзімі қоғамдық тыңдауларға қатысушылардың шеңс бонынша қатарынан бес жұмыс күніне дейін ұзартылуы мүмкін.

Тотенше жагдай немесе шектеу іс-шаралары, оның ішінде карантин, элеуметтік, табі және техногендік сипаттағы тотенше жағдайлар енгізілген жағдайда коғамдық тыңдаул. Zoom платформасында бейнеконференция форматында отеді. Масштабтау сілтемесі https://us06web.zoom.us/j/8545882756?pwd=Ykwl5qZ10BfsFcPKvbPpOJR3mUmbOH.1&omn=8 3980773512

Конференция идентификаторы: 854 588 2756

Бастамашысы: "РегионДорСтрой" ЖШС, Акмола облысы, Көкшетау қаласы, Кіру коды: Gr93D4 Уэлиханов кошесі 193/4, 4 кабинет БСН 140940019586 тел: 87162772037.

Жобалық құжаттаманы әзірлеуші: "ЭКО-ДАМУ" ЖШС, Көкшетау қ., Әуелбеков к-сі, 139, каб. 319, БСН 100940015182, Тел: 87017503822, лиректоры Темірғалиев Н.Б.

Жергілікті аткарушы орган: "Акмола облысының Табиғи ресурстар және табиғат пайлалануды реттеу басқармасы" ММ, тел.: 8 (7162) 402807.

Жоба бойынша күжаттама БЭК-те орналастырылган https://ecoportal.kz / және ЖАО https://www.gov.kz/memleket/entities/aqmolawww.upr.akmo.gov.kz, upr/activities/directions?lang=ru.

Жоспарланған қызмет туралы ақпарат алуға болатын байланыстар және құжаттардың көшірмесімен танысады: orazalinova/a list.ru, +77017503822.

Мүдделі жұртшылықтың ескертулері мен ұсыныстары мына мекенжай бойынша қабылданады: natur@akmola.gov.kz

Жоспарланған қызметтің орналасу координаттары: 52°23'47.28"С, 71°50'58.54"В Әсер ету аумағының орналасу координаттары: 52°22'17.47"С, 71°52'31.80"В